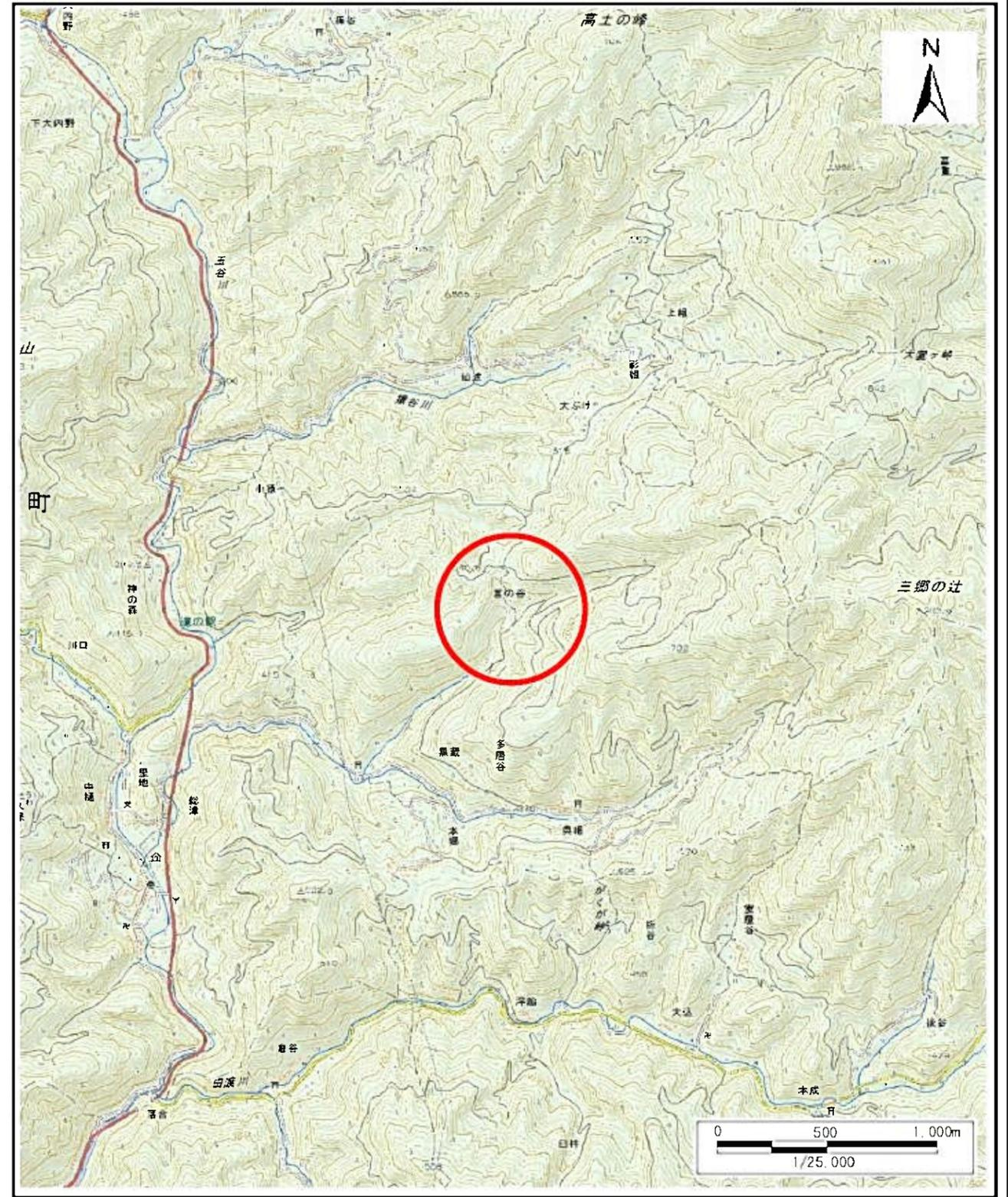


土砂災害警戒区域等の指定の公示に係る図書（その1）



(1/200,000)



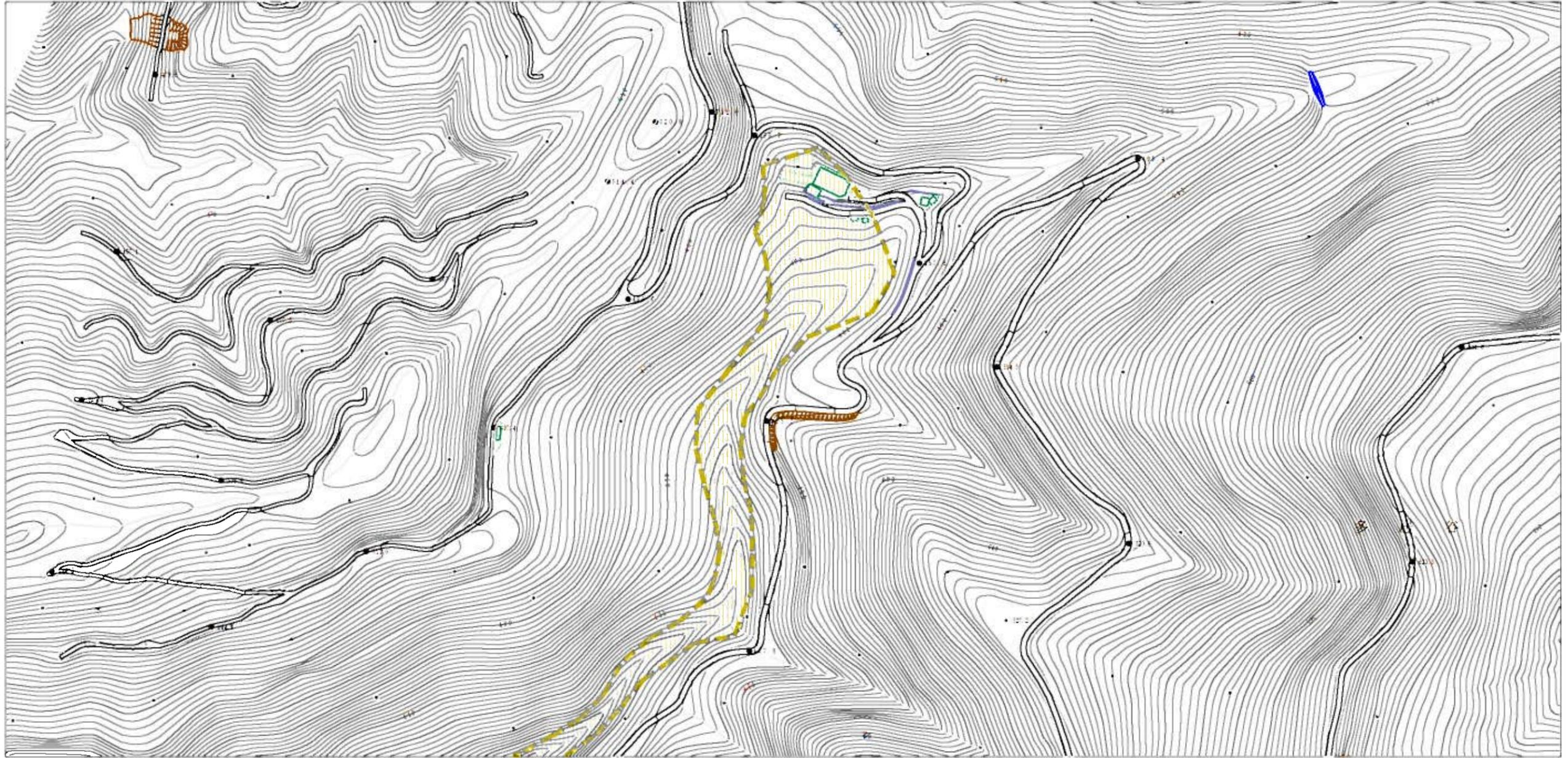
(1/25,000)

様式-1 (土)
土砂災害警戒区域・土砂災害特別警戒区域 位置図

自然現象の種類	土石流
溪流番号	403-2050-3
溪流名	西黒蔵川
所在地	伊予郡砥部町多居谷

「この地図は、国土地理院長の承認を得て、同院発行の電子地形図25000及び電子地形図20万を複製したものである。（承認番号 平30四複、第68号）」 「許可なく複製を禁ずる。」

土砂災害警戒区域等の指定の公示に係る図書（その2）



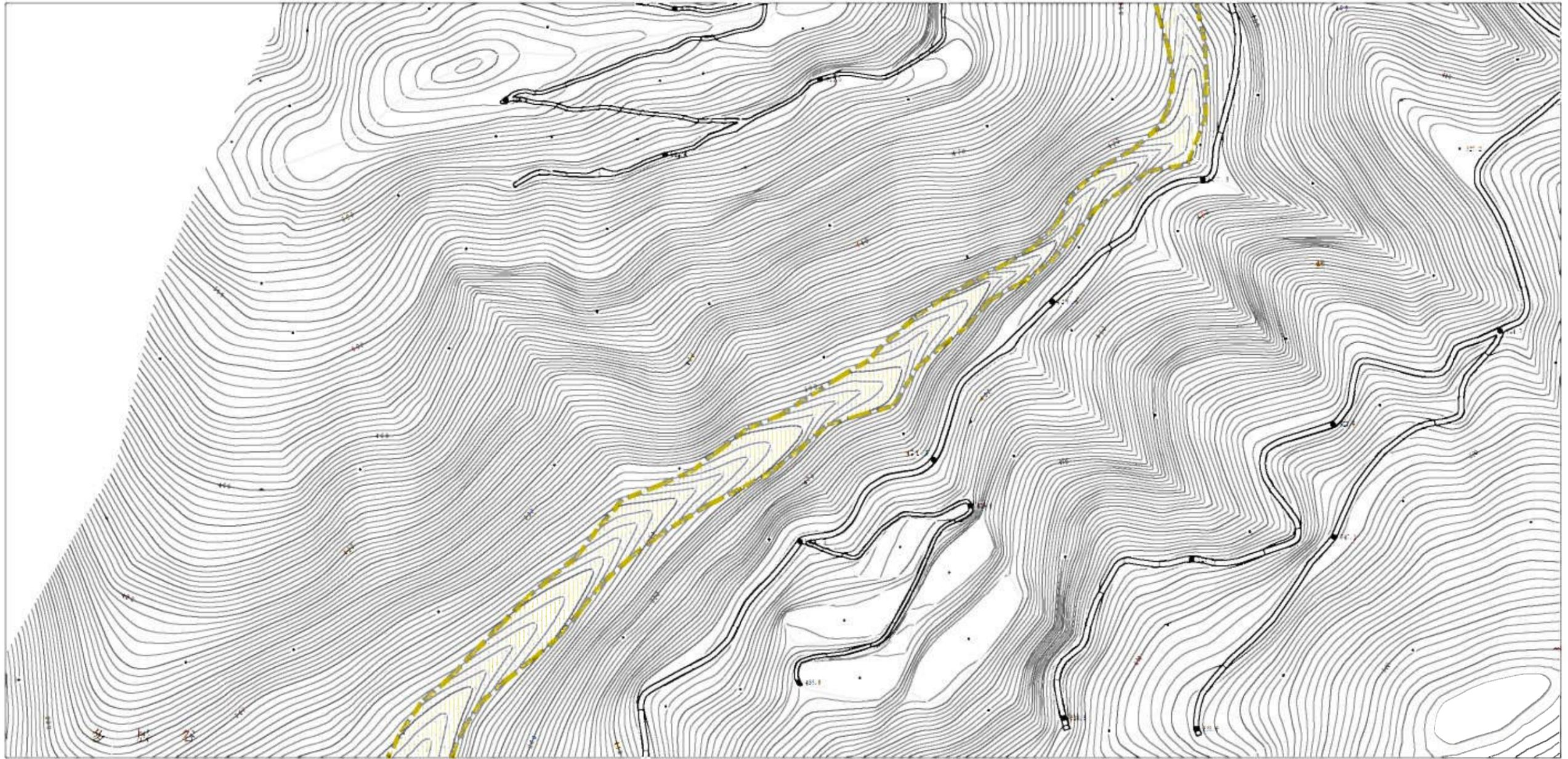
0 1 × 100m

様式-2（土）

土砂災害警戒区域・土砂災害特別警戒区域
区域図

土砂災害防止法施行令第2条の基準に該当する区域		N 縮尺 1:2,500	自然現象 の種類	土石流	溪流番号	403-2050-3
土砂災害防止法施行令第3条の基準に該当する区域			告示番号	愛媛県告示第381号	溪流名	西黒蔵川
それ以外の区域			告示年月日	令和3年3月26日	所在地	伊予郡砥部町多居谷

土砂災害警戒区域等の指定の公示に係る図書（その2）



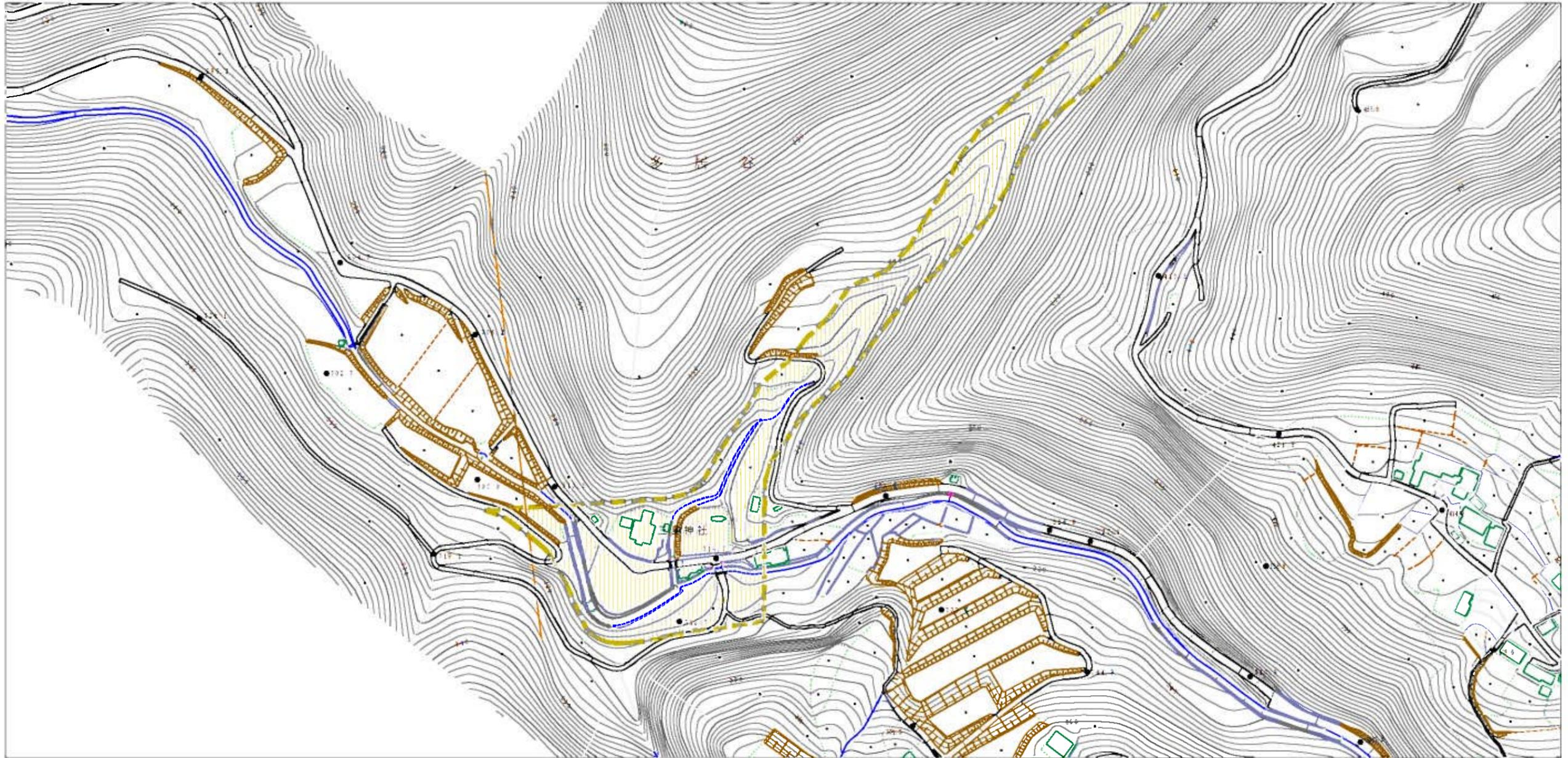
0 1 × 100m

様式-2（土）

土砂災害警戒区域・土砂災害特別警戒区域
区域図

土砂災害防止法施行令第2条の基準に該当する区域		N 縮尺 1:2,500	自然現象 の種類	土石流	溪流番号	403-2050-3
土砂災害防止法施行令第3条の基準に該当する区域			告示番号	愛媛県告示第381号	溪流名	西黒蔵川
それ以外の区域			告示年月日	令和3年3月26日	所在地	伊予郡砥部町多居谷

土砂災害警戒区域等の指定の公示に係る図書（その2）



0 1 × 100m

様式-2 (土)

土砂災害警戒区域・土砂災害特別警戒区域
区域図

土砂災害防止法施行令第2条の基準に該当する区域		N 縮尺 1:2,500	自然現象 の種類	土石流	溪流番号	403-2050-3
土砂災害防止法施行令第3条の基準に該当する区域			告示番号	愛媛県告示第381号	溪流名	西黒蔵川
それ以外の区域			告示年月日	令和3年3月26日	所在地	伊予郡砥部町多居谷